

n°11
11 à 18 km **La Grande Voie**

> **Descriptif**

Depuis la salle polyvalente d'Aillianville, prendre la route d'Orquevaux et tourner à droite après la scierie, 150m plus loin. Au bout du chemin, tourner à gauche et suivre le chemin "de Reynel" sur 350m.

1- Prendre à droite un chemin en herbe qui permet de rejoindre la forêt d'Aillianville, où le balisage est plus dense.

2- Prendre à gauche et contourner la forêt privée du Charmoy. Vous êtes en limite des communes de Trampot et d'Aillianville, mais aussi entre les Vosges et la Haute-Marne. Plus au nord-ouest, la forêt de Trampot est truffée de gouffres (jusqu'à 33 mètres de profondeur) et de fontaines alimentant un vaste réseau souterrain. On peut d'ailleurs en découvrir un spécimen non loin du sentier (être prudent).

3- Au bout de quelques kilomètres de forêt on atteint "le Cul du Cerf". Un sentier escarpé permet de descendre au bas du gouffre. Une autre balade longe la

Manoise et conduit à Orquevaux, village pittoresque, (flore riche et faune intéressante). Poursuivre le circuit en longeant le haut du « Cul du Cerf » par la gauche, puis rejoindre la D148, que l'on suit sur un peu plus d'un kilomètre.

4- Prendre ensuite à gauche une route communale menant à Aillianville. Passer à proximité de la ferme de Champaumont et, 600m après être entré dans le bois, tourner à droite.

5- Prendre à gauche une tranche étroite qui permet, au bout de 500m de rejoindre le chemin "de Vesaignes". Sur votre gauche, vous pourrez découvrir la pierre tombale d'un bûcheron, Monsieur Taillandier, tué à cet endroit en plein labeur.

6- Le chemin sort bientôt de la forêt et traverse les champs : vous êtes sur « la grande voie ». Après une courte montée, celle-ci rejoint la petite route et vous ramène au village d'Aillianville.


> **En chemin**






"LE CUL DU CERF"

Le "Cul du Cerf" est une vaste dépression, une "reculée" en forme d'entonnoir créée par la haute source de la Manoise qui sort à 70 m en dessous du plateau calcaire. D'un tracé presque circulaire, le spectaculaire ravin est large de 200 m, profond de 65 m avec des pentes supérieures à 45 °. Dans le fond du gouffre apparaissent les eaux de la Manoise, qui sont en fait une résurgence qui draine une bonne partie des eaux d'infiltration du plateau perméable de Leurville et de Trampot. La circulation souterraine s'effectue dans une suite compliquée de galeries et de puits parfois encore inexplorés, creusés par dissolution du calcaire par les eaux acides, puis par action dynamique. Une exploration de la source au fond du site a conduit au bout d'une distance de 150 mètres à un siphon qui garde son mystère. En effet, il n'a pas été dans les possibilités des explorateurs d'aller plus loin.

La dénomination imagée du "Cul du Cerf" viendrait soit de la topographie du site qui servait autrefois à l'accul du cerf traqué, soit de la tache crayeuse de couleur claire entourée de calcaire gris brun évoquant la bavette du cerf.



14 km	
3h30 à pied 1h45 à VTT - 2h30 à cheval	
Balisage	vert-jaune 
Départ	AILLIANVILLE, parking salle polyvalente
Difficulté à VTT	circuit très facile (niveau vert)

	Curiosité /site intéressant		Départ du circuit
	aire pique-nique		Point de Vue
	IGN n° 3217 Ouest (Saint-Blin) (1/25000 ^m)		